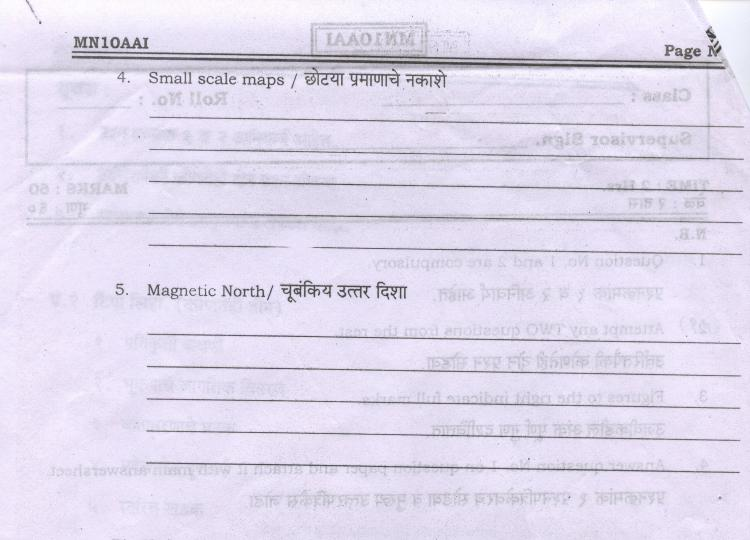
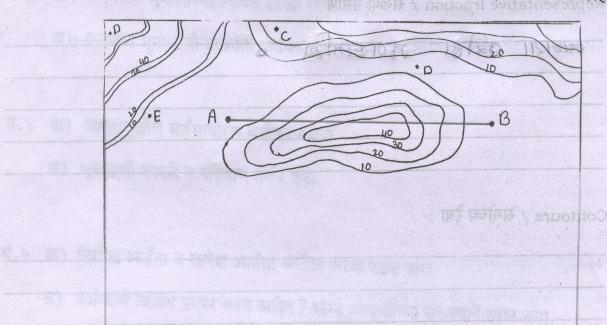
		11 No. :
Sup	ervisor Sign	
<b>TIME :</b> वेळ : २	: 2 Hrs. तास	<b>MARKS : (</b> गुण : १
N.B.		3.1
	Question No. 1 and 2 are compulsory.	
	श्निक्रमांक १ व २ अनिवार्य आहेत. अपने मण्ड विविधि ( door a)	
	ttempt any TWO questions from the rest.	
उ	र्वरितपैकी कोणतेही दोन प्रश्न सोडवा.	
	igures to the right indicate full marks.	
বন	जवीकडील अंक पूर्ण गुण दर्शवितात.	
4. Aı	nswer question No. 1 on question paper and attach it with	main answersheet
प्रः	श्नक्रमांक १ प्रश्नपत्रिकेवरच सोडवा व मुख्य उत्तरपत्रिकेस जोडा.	
Q.1 A)	sections.	10101 (8
1.	Representative fraction / संख्या प्रमाण	ipon al
		A Carlos and
•		
2.	Contours / समोच्च रेषा :	
	All games of the second s	at King
3.	GS / भौगोलिक माहिती प्रणाली :	

tween A and B / A 9 B मधोल आतरदर्शनियता

(%)



B) Refer the given coutour map and answer the following : दिलेला समोच्च रेषादर्शक नकाशा अभ्यासा व खालील प्रश्नांची उत्तरे लिहा.



1. Show Camping ground at D/ D या ठिकाणी छावणीतळ दाखवा (

2. Show spring at 'C' / 'C' या ठिकाणी झरा दाखवा.

(१)

(१)

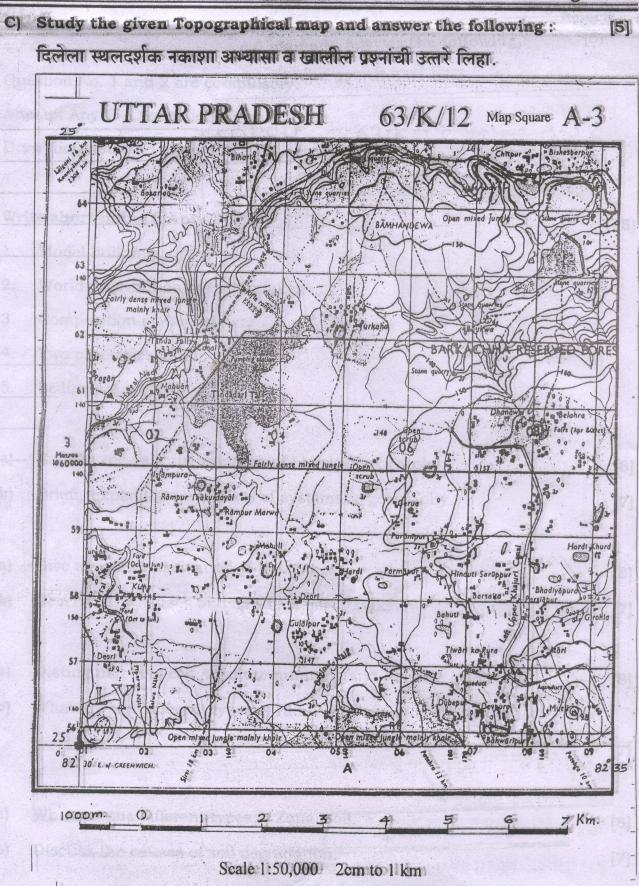
LO.

4

3. Identity the slope type between D and E /D व E मधील उतार प्रकार ओळखा. (१)

**IOAAI** 

Page No. 3



1) State the location of given map ? दिलेल्या नकाशाचे स्थान सांगा

.B. :		Margar 1
Que	tion No. 1 and 2 are compulsory.	9
Atter	mpt Any TWO questions from the rest.	
B. Drav	w diagrams and maps wherever necessary. To the Fight have to be the	
	লিংবৰ গৈঁই আঝুনবা হ বকাছা আৱা	
Q.2 Writ	te short notes : (Any THREE)	[15]
1.	Model building	ST 9.1
() 2.	World distribution of earthquakes	
3.	Composition of Atmosphere	
4.	Two properties of Soil	
5.	Sedimentary rocks	
Q.3 a)	Explain the various branches of physical geography.	[8]
- b)	Briefly explain the evolution of systematic geography.	[7]
	A) Destand others of terms and the second seco	
Q.4_a)	Give simple classification of Volcanoes.	[8]
b)	Describe the causes and effects of earthquakes.	() [7]
Q.5 a)	Distinguish between Absolute humidity and Relative humidity.	[8]
(b)	What are the different types of rain ? Explain with the help of	12
(e)	diagrams.	[7]
Q.6 a)	What are the different types of Zonal soil.	(18 [8]
b)	Discuss the causes of soil degradation.	1" female"

ब) मुदेच्या सासाली कारणे यावर ययां करा.

\*\*\*\*

सूचन		e No. 6		
	estion No. 1 and 2 are compulsory.	Qui		
8.		Attempt Any TWO questions from the rest.		
२.	उर्वरितपैकी कोणतेही दोन प्रश्न सोडवा. त्रबहर३३३० १९७१०तेल श्वकत bas smargab w	L Dra		
3.	आवश्यक तैथे आकृत्या व नकाशे काढा.			
[31		hW C.S		
प्र.२	Model building टिपा लिहा. (कोणतेही तीन) application of cartinguakee	(94)		
	१. प्रतिकृती बांधणी	.8		
	२. भूकंपाचे जागतिक वितरण	4.		
	३. वातावरणाचे घटक	5		
	४. मृदेचे दोन गूणधर्म			
[8]	Explain the various branches of physical geography.	(8 8.		
[7]	५. स्तरित खडक Briefly explain the evolution of systematic geography.	(d		
<b>I.</b> 3	अ) प्राकृतिक भूगोलाच्या विविध शाखा स्पष्ट करा. 10 10 nonsofficers algorie evid	(6)		
[7]	ब) क्रमबध्द भूगोलाची उत्क्रांती थोडक्यात स्पष्ट करा. के किन्द्र क्रमाल के किन्द्र करा के किन्द्र करा के किन्द्र	(७)		
181	अ) ज्वालामूखीचे सर्वसाधारण वर्गीकरण दया	(5 8.)		
	what are uncontenent types of rain r Explain with the neip of	(2)		
01	ब) भूकंपाची कारणे व परिणाम वर्णन करा.	(७)		
	अ) निरपेक्ष आर्द्रता व सापेक्ष आर्द्रता यातील फरक स्पष्ट करा.	(८)		
[7]	ब) पर्जन्याचे विविध प्रकार काय आहेत ? योग्य आकृतीच्या सहाय्याने स्पष्ट करा.	(७)		
.e	अ) प्रादेशिक मृदांचे विविध प्रकार कोणते आहेत ?	(2)		
	ब) मृदेच्या ऱ्हासाची कारणे यावर चर्ची करा.	((9)		

1

\* \* \* \* \*